



**КОМИТЕТ ИМУЩЕСТВЕННЫХ ОТНОШЕНИЙ
АДМИНИСТРАЦИИ ПЕРМСКОГО МУНИЦИПАЛЬНОГО РАЙОНА**

РАСПОРЯЖЕНИЕ

12.07.2021

№ 998

**Об установлении публичного
сервитута на часть земельных
участков**

В соответствии со ст. 23, гл. V.7 Земельного кодекса Российской Федерации, Федеральным законом от 25.10.2001 № 137-ФЗ «О введении в действие Земельного кодекса Российской Федерации», пп. 3.7.5 п. 3.7 разд. 3 Положения о комитете имущественных отношений администрации Пермского муниципального района, утвержденного решением Земского Собрания Пермского муниципального района Пермского края от 22.12.2016 № 178, на основании ходатайства открытого акционерного общества «Межрегиональная распределительная сетевая компания Урала» (ИНН 6671163413, ОГРН 1056604000970) (далее - ОАО «МРСК Урала») от 27.04.2021 № 3168:

1. Установить публичный сервитут общей площадью 4070 кв.м на часть следующих земельных участков:

- с кадастровым номером 59:32:0370003:1168, расположенный по адресу: Пермский край, Пермский район, Двуреченское с/п, п. Ферма, ул. Уральская, д. 31;

- с кадастровым номером 59:32:0370003:1238, расположенный по адресу: Пермский край, Пермский район, Двуреченское с/п, ст. Ферма, ул. Уральская, д. 36;

- с кадастровым номером 59:32:0370003:1707, расположенный по адресу: Пермский край, Пермский район, Двуреченское с/п, п. Ферма, ул. Кленовая, 24;

- с кадастровым номером 59:32:0370003:1717, расположенный по адресу: Пермский край, Пермский район, Двуреченское с/п, п. Ферма, ул. Кленовая, д. 36;

- с кадастровым номером 59:32:0370003:1719, расположенный по адресу: Пермский край, Пермский район, Двуреченское с/п, п. Ферма, снт Крот, Участок 171;

- с кадастровым номером 59:32:0370003:1720, расположенный по адресу: Пермский край, Пермский район, Двуреченское с/п, п. Ферма, ул. Кленовая, д. 53;

- с кадастровым номером 59:32:0370003:3837, расположенный по адресу: Пермский край, Пермский район, Двуреченское с/п, п. Ферма, ул. Кленовая, д. 28;
- с кадастровым номером 59:32:0370003:4604, расположенный по адресу: Пермский край, Пермский район, Двуреченское с/п, п. Ферма;
- с кадастровым номером 59:32:0370003:4660, расположенный по адресу: Пермский край, Пермский район, Двуреченское с/п, п. Ферма, ул. Трубная, примерно в 0,12 км юго-восточнее д. 2;
- с кадастровым номером 59:32:0370003:4663, расположенный по адресу: Пермский край, Пермский район, Двуреченское с/п, п. Ферма, снт «Крот», участок №185;
- с кадастровым номером 59:32:0370003:4757, расположенный по адресу: Пермский край, Пермский район, Двуреченское с/п, п. Ферма, ул. Уральская;
- с кадастровым номером 59:32:0370003:4768, расположенный по адресу: Пермский край, Пермский район, Двуреченское с/п, п. Ферма, ул. Уральская;
- с кадастровым номером 59:32:0370003:4881, расположенный по адресу: Пермский край, Пермский район, Двуреченское с/п, п. Ферма, снт «Крот», участок 170;
- с кадастровым номером 59:32:0370003:4882, расположенный по адресу: Пермский край, Пермский район, Двуреченское с/п, п. Ферма, снт «Крот», участок 168;
- с кадастровым номером 59:32:0370003:4883, расположенный по адресу: Пермский край, Пермский район, Двуреченское с/п, п. Ферма, снт «Крот», участок 167;
- с кадастровым номером 59:32:0370003:4886, расположенный по адресу: Пермский край, Пермский район, Двуреченское с/п, п. Ферма, ул. Кленовая, д. 26;
- с кадастровым номером 59:32:0370003:4887, расположенный по адресу: Пермский край, Пермский район, Двуреченское с/п, п. Ферма, снт «Крот», участок 160;
- с кадастровым номером 59:32:0370003:4898, расположенный по адресу: Пермский край, Пермский район, Двуреченское с/п, п. Ферма, ул. Кленовая, д. 39;
- с кадастровым номером 59:32:0370003:5167, расположенный по адресу: Пермский край, Пермский район, Двуреченское с/п, п. Ферма.

Цель: для размещения объекта электросетевого хозяйства «ВЛ-0,4 кВ ТП-6230 Уральский».

Срок: 49 лет.

2. Утвердить границы публичного сервитута земельных участков, указанных в п. 1 настоящего распоряжения, согласно прилагаемой схеме расположения границ публичного сервитута.

3. Срок, в течение которого использование указанных в п. 1 настоящего распоряжения земельных участков в соответствии с их разрешенным

использованием будет невозможно или существенно затруднено в связи с осуществлением сервитута – не установлен.

4. Порядок установления зон с особыми условиями использования территорий и содержание ограничений прав на земельные участки в границах таких зон установлен Постановлением Правительства РФ от 24.02.2009 № 160 «О порядке установления охранных зон объектов электросетевого хозяйства и особых условий использования земельных участков, расположенных в границах таких зон».

5. Плата за публичный сервитут не устанавливается в соответствии с ч. 4 ст. 3.6 Федерального закона от 25.10.2001 года № 137-ФЗ «О введении в действие Земельного кодекса Российской Федерации».

6. Комитету имущественных отношений администрации Пермского муниципального района в течение 5 рабочих дней со дня подписания настоящего распоряжения:

6.1. Направить настоящее распоряжение правообладателям земельных участков, указанных в п. 1 распоряжения;

6.2. Направить настоящее распоряжение в Управление Федеральной службы государственной регистрации, кадастра и картографии по Пермскому краю;

6.3. Направить настоящее распоряжение в ОАО «МРСК Урала», а также сведения о лицах, являющихся правообладателями земельных участков, сведения о лицах, подавших заявления об учете их прав (обременений прав) на земельные участки, способах связи с ними, копии документов, подтверждающих права указанных лиц на земельные участки;

6.4. Направить в администрацию Двуреченского сельского поселения настоящее распоряжение для опубликования в порядке, установленном для официального опубликования (обнародования) муниципальных правовых актов уставом поселения.

7. Разместить настоящее распоряжение на сайте Пермского муниципального района www.permraion.ru.

8. Настоящее распоряжение вступает в силу со дня его подписания.

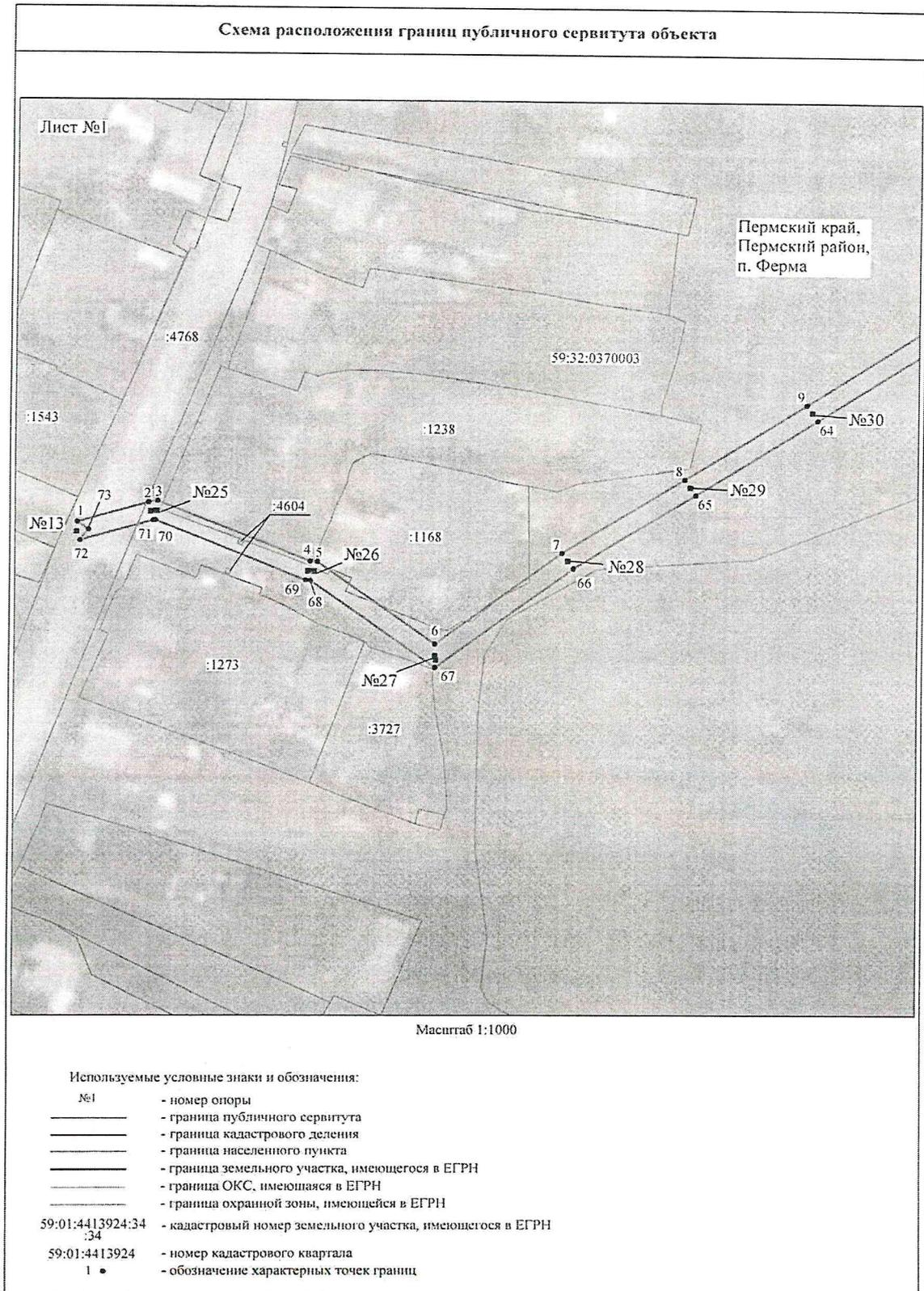
9. Контроль исполнения распоряжения оставляю за собой.

Председатель комитета

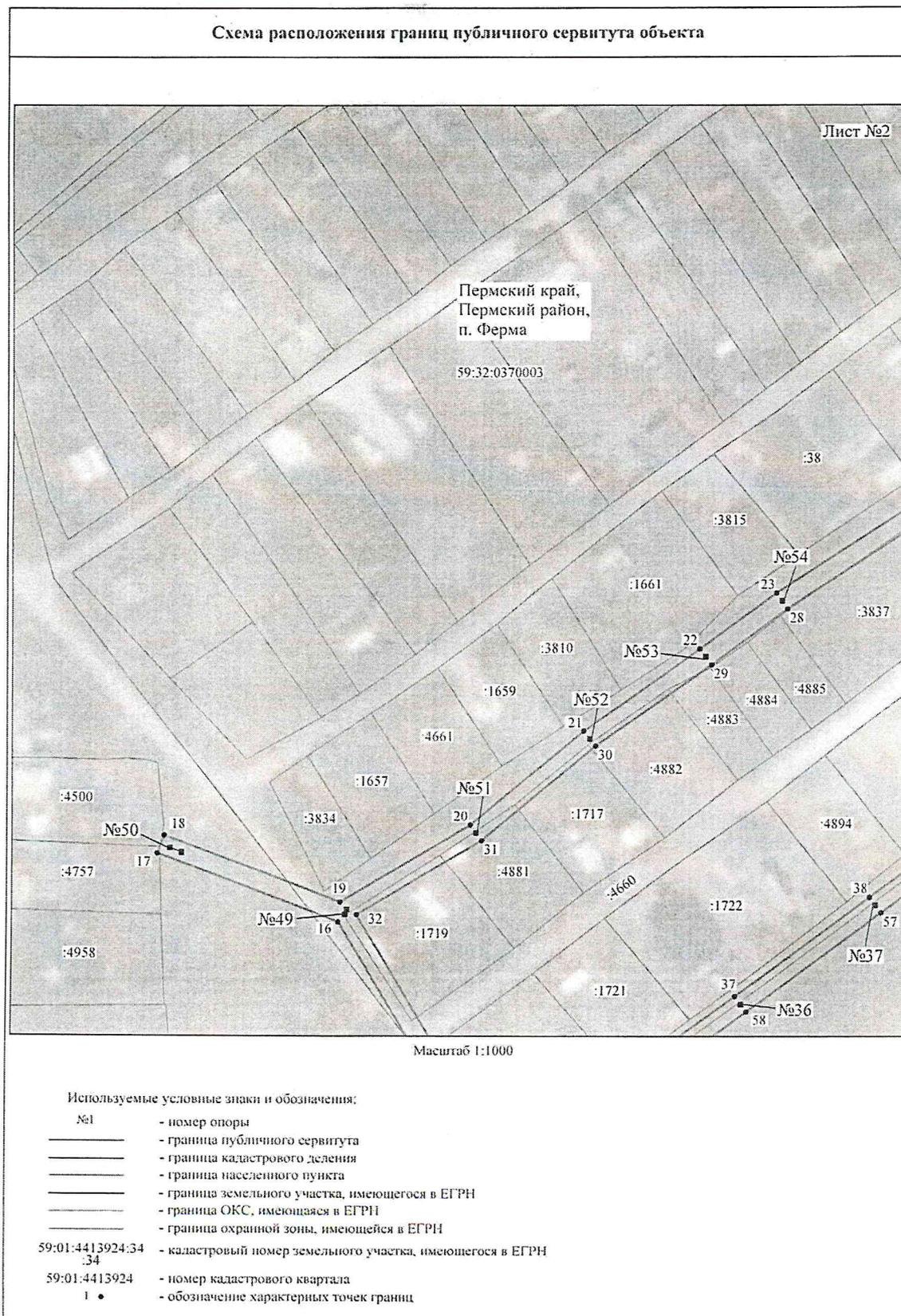


Г.В. Мюресов

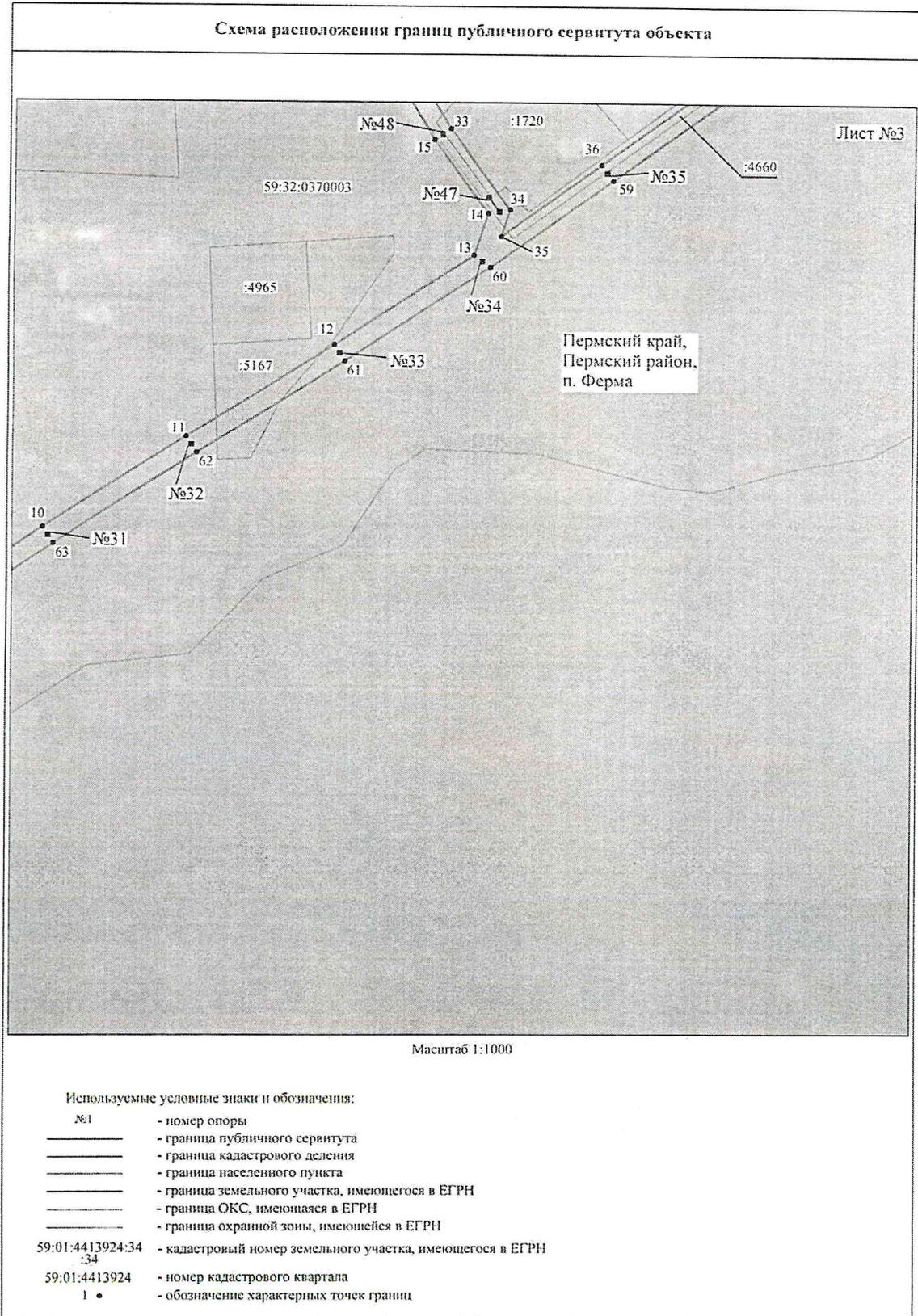
Приложение № 1
к распоряжению
комитета имущественных
отношений администрации
Пермского муниципального района
от 12.07.2021 № 998



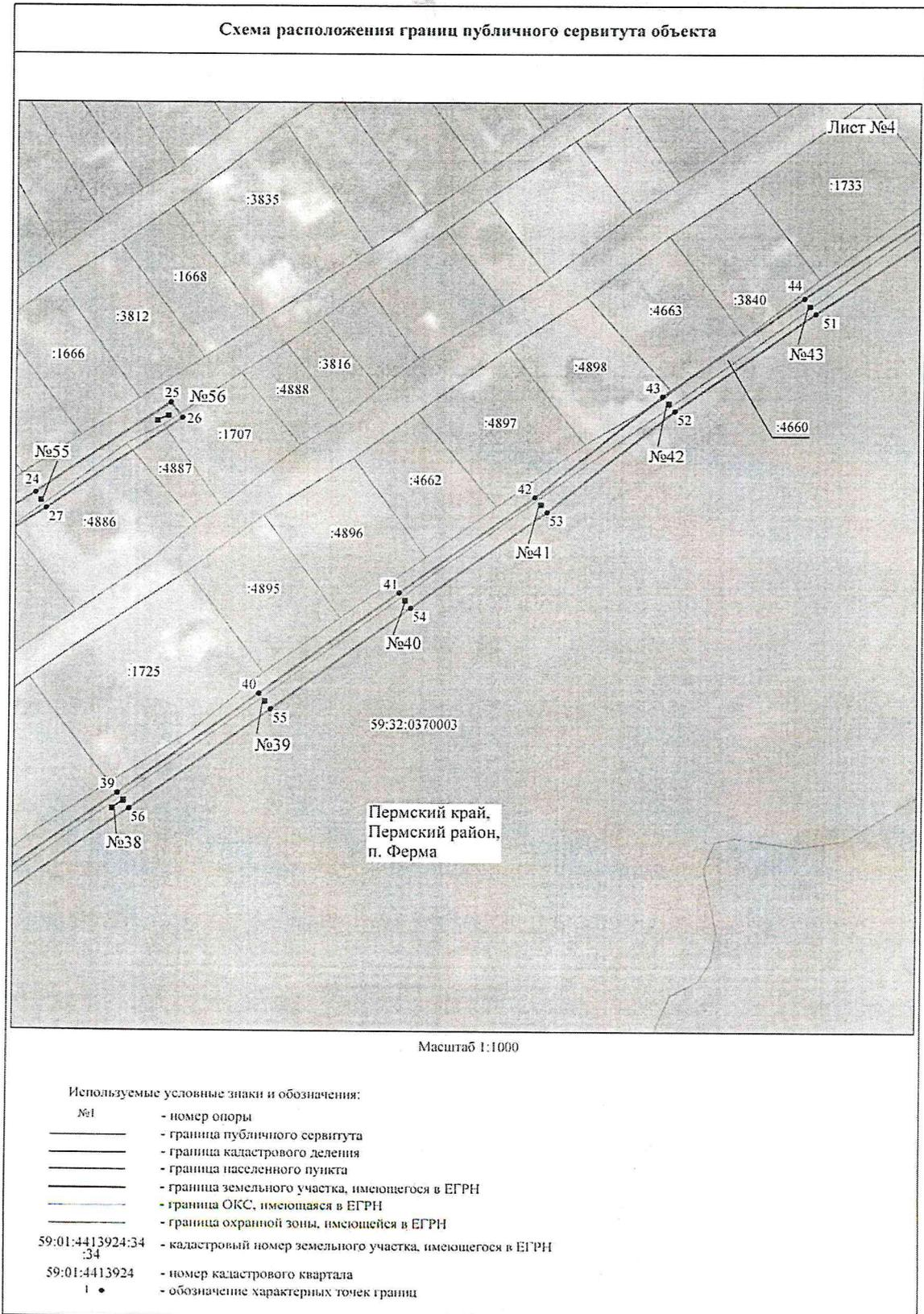
Приложение № 2
к распоряжению
комитета имущественных
отношений администрации
Пермского муниципального района
от 12.07.2021 № 998




Приложение № 3
к распоряжению
комитета имущественных
отношений администрации
Пермского муниципального района
от 12.07.2021 № 998



Приложение № 4
к распоряжению
комитета имущественных
отношений администрации
Пермского муниципального района
от 12.07.2021 № 998



Приложение № 5
к распоряжению
комитета имущественных
отношений администрации
Пермского муниципального района
от 12.07.2021 № 998



Приложение № 6
к распоряжению
комитета имущественных
отношений администрации
Пермского муниципального района
от 12.07.2021 № 998

ОПИСАНИЕ МЕСТОПОЛОЖЕНИЯ ГРАНИЦ

Публичный сервитут для размещения объекта электросетевого хозяйства «ВЛ-0,4кВ ТП-6230 Уральский»

(наименование объекта, местоположение границ которого описано (далее - объект)

Раздел I

| Сведения об объекте | | |
|---------------------|--|--|
| № п/п | Характеристики объекта | Описание характеристик |
| 1 | Местоположение объекта | Пермский край, Пермский район, поселок Ферма |
| 2 | Площадь объекта +/- величина погрешности определения площади (Р+/- Дельта Р) | 4070 кв.м ± 13 кв.м |
| 3 | Иные характеристики объекта | Публичный сервитут для размещения объекта электросетевого хозяйства «ВЛ-0,4кВ ТП-6230 Уральский» на срок 49 лет, обладатель публичного сервитута - ОАО «МРСК Урала», 614016, Пермский край, город Пермь, улица Камчатовская, дом 26, ИНН - 6671163413, ОГРН - 1056604000970, адрес электронной почты - pe-pges@rosseti-ural.ru |

Приложение № 7
к распоряжению
комитета имущественных
отношений администрации
Пермского муниципального района
от 12.07.2021 № 998

Раздел 2

| Сведения о местоположении границ объекта | | | | | |
|---|---------------|------------|---|---|---|
| 1. Система координат <u>МСК-59, зона 2</u> | | | | | |
| 2. Сведения о характерных точках границ объекта | | | | | |
| Обозначение характерных точек границ | Координаты, м | | Метод определения координат характерной точки | Средняя квадратическая погрешность положения характерной точки (M _t), м | Описание обозначения точки на местности (при наличии) |
| | X | Y | | | |
| 1 | 2 | 3 | 4 | 5 | 6 |
| 1 | 505972.98 | 2235539.46 | Метод спутниковых геодезических измерений (определений) | 0.10 | — |
| 2 | 505977.20 | 2235553.94 | Метод спутниковых геодезических измерений (определений) | 0.10 | — |
| 3 | 505977.50 | 2235555.81 | Метод спутниковых геодезических измерений (определений) | 0.10 | — |
| 4 | 505964.63 | 2235586.55 | Метод спутниковых геодезических измерений (определений) | 0.10 | — |
| 5 | 505964.56 | 2235588.02 | Метод спутниковых геодезических измерений (определений) | 0.10 | — |
| 6 | 505947.22 | 2235612.13 | Метод спутниковых геодезических измерений (определений) | 0.10 | — |
| 7 | 505966.54 | 2235637.81 | Метод спутниковых геодезических измерений (определений) | 0.10 | — |
| 8 | 505982.46 | 2235662.29 | Метод спутниковых геодезических измерений (определений) | 0.10 | — |
| 9 | 505998.60 | 2235686.70 | Метод спутниковых геодезических измерений (определений) | 0.10 | — |
| 10 | 506017.83 | 2235715.90 | Метод спутниковых геодезических измерений (определений) | 0.10 | — |
| 11 | 506036.74 | 2235745.02 | Метод спутниковых геодезических измерений (определений) | 0.10 | — |
| 12 | 506055.86 | 2235774.87 | Метод спутниковых геодезических измерений (определений) | 0.10 | — |
| 13 | 506074.71 | 2235803.31 | Метод спутниковых геодезических измерений (определений) | 0.10 | — |
| 14 | 506083.48 | 2235806.11 | Метод спутниковых геодезических измерений (определений) | 0.10 | — |
| 15 | 506098.63 | 2235794.85 | Метод спутниковых геодезических измерений (определений) | 0.10 | — |
| 16 | 506130.07 | 2235776.05 | Метод спутниковых геодезических измерений (определений) | 0.10 | — |
| 17 | 506144.36 | 2235739.33 | Метод спутниковых геодезических измерений (определений) | 0.10 | — |
| 18 | 506148.11 | 2235740.73 | Метод спутниковых геодезических измерений (определений) | 0.10 | — |
| 19 | 506134.20 | 2235776.44 | Метод спутниковых геодезических измерений (определений) | 0.10 | — |
| 20 | 506150.26 | 2235803.14 | Метод спутниковых геодезических измерений (определений) | 0.10 | — |
| 21 | 506169.89 | 2235826.36 | Метод спутниковых геодезических измерений (определений) | 0.10 | — |
| 22 | 506186.87 | 2235849.93 | Метод спутниковых геодезических измерений (определений) | 0.10 | — |
| 23 | 506198.29 | 2235865.61 | Метод спутниковых геодезических измерений (определений) | 0.10 | — |
| 24 | 506218.65 | 2235896.59 | Метод спутниковых геодезических измерений (определений) | 0.10 | — |
| 25 | 506237.92 | 2235923.88 | Метод спутниковых геодезических измерений (определений) | 0.10 | — |
| 26 | 506234.65 | 2235926.19 | Метод спутниковых геодезических измерений (определений) | 0.10 | — |
| 27 | 506215.34 | 2235898.84 | Метод спутниковых геодезических измерений (определений) | 0.10 | — |
| 28 | 506195.00 | 2235867.89 | Метод спутниковых геодезических измерений (определений) | 0.10 | — |
| 29 | 506183.63 | 2235852.28 | Метод спутниковых геодезических измерений (определений) | 0.10 | — |
| 30 | 506166.74 | 2235828.82 | Метод спутниковых геодезических измерений (определений) | 0.10 | — |
| 31 | 506147.00 | 2235805.48 | Метод спутниковых геодезических измерений (определений) | 0.10 | — |
| 32 | 506131.57 | 2235779.79 | Метод спутниковых геодезических измерений (определений) | 0.10 | — |
| 33 | 506100.86 | 2235798.18 | Метод спутниковых геодезических измерений (определений) | 0.10 | — |
| 34 | 506084.22 | 2235810.54 | Метод спутниковых геодезических измерений (определений) | 0.10 | — |
| 35 | 506078.71 | 2235808.80 | Метод спутниковых геодезических измерений (определений) | 0.10 | — |
| 36 | 506093.58 | 2235828.89 | Метод спутниковых геодезических измерений (определений) | 0.10 | — |
| 37 | 506114.64 | 2235837.33 | Метод спутниковых геодезических измерений (определений) | 0.10 | — |
| 38 | 506135.13 | 2235885.11 | Метод спутниковых геодезических измерений (определений) | 0.10 | — |
| 39 | 506156.00 | 2235913.70 | Метод спутниковых геодезических измерений (определений) | 0.10 | — |
| 40 | 506176.81 | 2235941.74 | Метод спутниковых геодезических измерений (определений) | 0.10 | — |
| 41 | 506197.78 | 2235969.96 | Метод спутниковых геодезических измерений (определений) | 0.10 | — |
| 42 | 506218.00 | 2235997.53 | Метод спутниковых геодезических измерений (определений) | 0.10 | — |
| 43 | 506239.48 | 2236023.24 | Метод спутниковых геодезических измерений (определений) | 0.10 | — |
| 44 | 506260.36 | 2236051.85 | Метод спутниковых геодезических измерений (определений) | 0.10 | — |
| 45 | 506281.02 | 2236082.33 | Метод спутниковых геодезических измерений (определений) | 0.10 | — |
| 46 | 506302.20 | 2236110.95 | Метод спутниковых геодезических измерений (определений) | 0.10 | — |
| 47 | 506325.57 | 2236142.28 | Метод спутниковых геодезических измерений (определений) | 0.10 | — |

Приложение № 8
к распоряжению
комитета имущественных
отношений администрации
Пермского муниципального района
от 12.07.2021 № 998

| | | | | | |
|----|-----------|------------|---|------|---|
| 48 | 506322.36 | 2236144.67 | Метод спутниковых геодезических измерений (определений) | 0.10 | – |
| 49 | 506298.99 | 2236113.34 | Метод спутниковых геодезических измерений (определений) | 0.10 | – |
| 50 | 506277.76 | 2236084.63 | Метод спутниковых геодезических измерений (определений) | 0.10 | – |
| 51 | 506257.09 | 2236054.15 | Метод спутниковых геодезических измерений (определений) | 0.10 | – |
| 52 | 506236.33 | 2236025.70 | Метод спутниковых геодезических измерений (определений) | 0.10 | – |
| 53 | 506214.84 | 2236000.00 | Метод спутниковых геодезических измерений (определений) | 0.10 | – |
| 54 | 506194.56 | 2235972.34 | Метод спутниковых геодезических измерений (определений) | 0.10 | – |
| 55 | 506173.59 | 2235944.12 | Метод спутниковых геодезических измерений (определений) | 0.10 | – |
| 56 | 506152.78 | 2235916.07 | Метод спутниковых геодезических измерений (определений) | 0.10 | – |
| 57 | 506131.91 | 2235887.48 | Метод спутниковых геодезических измерений (определений) | 0.10 | – |
| 58 | 506111.42 | 2235859.71 | Метод спутниковых геодезических измерений (определений) | 0.10 | – |
| 59 | 506090.36 | 2235831.27 | Метод спутниковых геодезических измерений (определений) | 0.10 | – |
| 60 | 506072.15 | 2235806.69 | Метод спутниковых геодезических измерений (определений) | 0.10 | – |
| 61 | 506052.51 | 2235777.05 | Метод спутниковых геодезических измерений (определений) | 0.10 | – |
| 62 | 506033.38 | 2235747.19 | Метод спутниковых геодезических измерений (определений) | 0.10 | – |
| 63 | 506014.48 | 2235718.10 | Метод спутниковых геодезических измерений (определений) | 0.10 | – |
| 64 | 505995.26 | 2235688.90 | Метод спутниковых геодезических измерений (определений) | 0.10 | – |
| 65 | 505979.12 | 2235664.48 | Метод спутниковых геодезических измерений (определений) | 0.10 | – |
| 66 | 505963.26 | 2235640.11 | Метод спутниковых геодезических измерений (определений) | 0.10 | – |
| 67 | 505942.25 | 2235612.18 | Метод спутниковых геодезических измерений (определений) | 0.10 | – |
| 68 | 505960.62 | 2235586.64 | Метод спутниковых геодезических измерений (определений) | 0.10 | – |
| 69 | 505960.67 | 2235585.65 | Метод спутниковых геодезических измерений (определений) | 0.10 | – |
| 70 | 505973.37 | 2235555.32 | Метод спутниковых геодезических измерений (определений) | 0.10 | – |
| 71 | 505973.29 | 2235554.82 | Метод спутниковых геодезических измерений (определений) | 0.10 | – |
| 72 | 505968.97 | 2235539.98 | Метод спутниковых геодезических измерений (определений) | 0.10 | – |
| 73 | 505971.26 | 2235541.72 | Метод спутниковых геодезических измерений (определений) | 0.10 | – |
| 1 | 505972.98 | 2235539.46 | Метод спутниковых геодезических измерений (определений) | 0.10 | – |

3. Сведения о характерных точках части (частей) границы объекта

| Обозначение характерных точек части границы | Координаты, м | | Метод определения координат характерной точки | Средняя квадратическая погрешность положения характерной точки (M _t), м | Описание обозначения точки на местности (при наличии) |
|--|---------------|---|---|--|---|
| | X | Y | | | |
| 1 | 2 | 3 | 4 | 5 | 6 |
| – | – | – | – | – | – |

